

GAIZIŅKALNA APKĀRTNE



1 **Boļēnu avots.** Boļēni, Bērzaunes pag. GPS 56.8689, 26.0118. Avots atrodas 8 metrus dziļā osū gravā. Ūdens temperatūra visu gadu + 7° C, tam piemēroti spēja dziedēt aušus vai kaites.

2 **Gaižiņkalns.** Bērzaunes pag. GPS 56.8714, 25.9639. Latvijā augstākais kalns (312 m vjl.).

* Dabas taka (2 km), kas ved pār kalna virsotni un kalna pakājes ceļu, skatu vietas, marķējums, info stendi, lapene, atpūtas vietas.

* **Strūves ģeodēziskais loka punkts "Gaižiņš".** Loka kopējais garums ir 2822 km. Tas šķērso 10 valstis no Norvēģijas līdz Ukrainai. Latvijā ir 16 Strūves ģeodēziskā loka punkti, viens no tiem atrodas Gaižiņkalnā. Uzņēmējumi tika veikti laika posmā no 1816.-1855. gadam. Strūves ģeodēziskais loks ir iekļauts UNESCO Pasaules mantojuma sarakstā.

* **Gides.** Danuta, tel. 26141853*, Samīte, tel. 20097882*.

3 **10** **f** **Viesu māja "GaižiņStars",** Smiltenes skola, Bērzaunes pag. GPS 56.8708, 25.9842, tel. 26558644, 64828123*, www.gaizinstars.lv Dzejnieka A.Čaka (1901-1950) vaska figūra, **izstāde "Gaižiņa skapis",** sentēvu dūmu pirtina, pirtniecē, ēdīnāšana*

4 **f** **Mākslinieku darbnīca "Akmens mājas galerija",** Lejas Vālnie, Aronas pag. GPS 56.8874, 26.0478, tel. 29438977, 29523794*. Tikšanās ar māksliniekiem Maju Jakoviču un Valēriju Baidi, ap 300 gleznu, gleznu iegāde, glezniecības nodarbības, portretu gleznošana, pargājieni uz Vālnu dižozolu (apkārtērs 7 m).



BĒRZAUNES UN MĀRCIENAS APKĀRTNE



1 **Bērzaunes pagasta tūrisma centrs,** Bērzaune, Gaiziņa iela 7, tel. 20372028, www.berzaune.lv

2 **Aronas kalns un Ledavots,** GPS 56.8090, 26.0946. Labiekārtota ūdens ņemšanas vieta, pilskalns, skatu vieta.

10 **Bērzaunes evaņģēliski luteriskā baznīca,** Bērzaune GPS 56.8057, 26.0308, tel. 26521292*. Dievnamu atjaunojis 2009. gadā. Ekskursija, Haraldā Simaņa ērģelmūzikas koncerts (1 st.).

11 **Bioloģiskā saimniecība "Aizupes",** Irbites, Bērzaunes pag. GPS 56.8007, 26.0421, tel. 29372796*. Produkcijas degustācija: ābolu konfektes, žāvēti dārzeņi, lauku krāsni cepta maize, produkcijas tirdzniecība, grupu ēdīnāšana*.

12 **f** **Kazu ferma un siera ražotne "Livi",** Ozolkrogs, Bērzaunes pag. GPS 56.8244, 25.9947, tel. 29187164, 29180251*. Kazu ganāmpulks (ap 300 kazas), sieraotava (6 veidu svaigie sieri), viesu telpa, humora pilni saimnieka stāsti, sieru degustācija, tomātu zupa ar kazas sieru, saldējums, produkcijas iegāde.

13 **Trošu dārzš un mājdzīvnieku sēta "Sveķi",** Sveķi, GPS 56.8038, 25.8924, tel. 26465874, 29133103*. Trošu kolekcija (ap 20 šķirnes), aitū ganāmpulks (metradzniecības šķirnes), putnu dārzš, piknīka vieta, produkcijas degustācija un iegāde.

14 **f** **Lauku sēta „Viesūnīni”,** Bērzaunes pag. GPS 56.8038, 25.8924, tel. 26465874, 29133103*. Kulnāriņas darbnīca (pusdienu gatavošana mājas galdā, kukļu cepšana, pieta darbnīca, u.c.), viņogu dārzš, kaņepju stāks*.

EDINĀŠANA **Bistro "Saulskalns",** Aronas iela 1, Saulskalns, tel. 64827093, 26268875.

1 **"Mārcienas muiza",** **2** **"Smeceres krogs",**



12 **Del. * Apmeklējumi pēc pieteikuma!**

KUSAS, LAUTERES UN LIEZĒRES APKĀRTNE



18 **f** **Agra Sāra gleznu galerija,** Mellaratoru iela 11, Kusa, GPS 56.8975, 26.1252, tel. 26134561*. www.agrisaras.wix.com/agris-art Darbi gleznoti eļļas tehnikā, domnējošā tema- dabas ainavas un abstrakcijas. Darbnīca iekārtota privātmājā, kur saimniecības ēka pārtapsi par darbnīcu un gleznu galeriju (ap 500 gleznu).

19 **16** **f** **Tūrisma saimniecība „Kučuru dzirnavas,** Aronas pag. GPS 56.9244, 26.0161, tel. 26138086*, www.kucuri.lv Dzirnavu (1875.g.) muzeja apskate, latviešu kāzu svieņšanas tradīciju iepazīšana, grupām jāutra programma „Kāzas Kučuru dzirnavās” (līgums 2 st.), grupu ēdīnāšana*.

20 **f** **Biskopības saimniecība "Kalnu medus",** Rogas, Liezēres pag. GPS 56.9382, 25.9642, tel. 29174560*. Drajnīca, ekskursija par bitēm un biskopības produktu ražošanu (45 aizsargājamā), stāsts par veselīgu uzturu, degustācija, produkcijas iegāde, Lubeļas muiza.

VESTIENAS APKĀRTNE

Aizsargājamo ainavu apvidus „Vestiena”, Teritorija (27150 ha) ietver Vidzemes augstienes centrālo daļu ar Latvijā augstāko virsotni – Gaižiņkalnu (312 m vjl.), kā arī citus apkārtējos lielapaugurus, kuru augstums pārsniedz 270 m vjl. (Sirdskalns, Abrienas kalns, Boļēnu kalns u.c.). Izcili skaidas ainavas ir 6 km garajā ceļā posmā no Vestienas līdz Gaižiņkalnam.

23 **Kāla ezers,** Vestienas pag. GPS 56.8624, 25.8443, www.kalsi.lv Ezers (407 ha) ir populāra atpūtas un makšķerēšanas vieta. Ezera apsalimiekošanas biezkrāsveida strādā pie zivju resursu atjaunošanas. Makšķerēšana ir licencēta.

27 **f** **"Vakars uz ezera" Dzintari,** Vestienas pag. GPS 56.8543, 25.8492, tel. 26133346* www.viedirog Garšu un sajūtu baudījums ar Latvijā labākajiem pavāriem uz peldoša plostā Kāla ezera vidū.

28 **24** **"Leļļu māja",** Kalna Kadīki, Vestienas pag. GPS 56.8793, 25.8368, tel. 29193729*. Latvijā animācijas pamatlīdzekļa Arnolda Burova (1915 – 2006) vasaras māja, ekskursija, multipilckācijas filmu skatīšanās, ātrā "leļļu darbnīca". Teritorijā atrodas kempings "Kadīki" ar piknīka un ugunsurka vietai.

29 **Vestienas muiza un parks,** Vestiena, GPS 56.8662, 25.8736, tel. 26807209*. Muiza pirmo reizi vēstures avotos minēta 1452. gadā. Sōbrird kungu māja atrodas Vestienas pilsietā. Ekskursija pa parku un Vestienas apkārtni.

30 **f** **JAUNUMSI Meža apmācību centrs Vestienā,** Vestiena, GPS 56.8662, 25.8736, tel. 26141853*. Interaktīva programma "Meža labirintis – meklē, domā, dari" (1-50 pers., ap 1,5 st.).

EDINĀŠANA **Izīkājnieki,** Vestiena, tel. 64871480.

13 **f** **Kafejnīca "Kadīki",** Vestiena, tel. 29193729.



LAZDONAS UN PRAULIENAS APKĀRTNE

15 **1** **f** **SPA kūrorts „Mārcienas muiza”,** Lejas Patmalnieki, Mārcienas pag. GPS 56.7845, 26.0878, tel. 64807300, 26335000, www.marciena.eu

* SPA procedūras (ārstniecība ar biomehānisko stimulāciju, masāžas, ķermeņa kopšanas, svaru regulējošas un pretcelulīta procedūras).

* SPA pirts (sāls istaba, skūju tvaika pirts, siena-tvaika kresli), saūna, dzirnavu kontrasta duša, aukstais baseins, siltais baseins, burbulvāna).

* Restorāns (ēdiena no latviešu un baltvauku virtuves).

* Naktsmītnes.

* Konferenču, kāzu un svēību vietas.

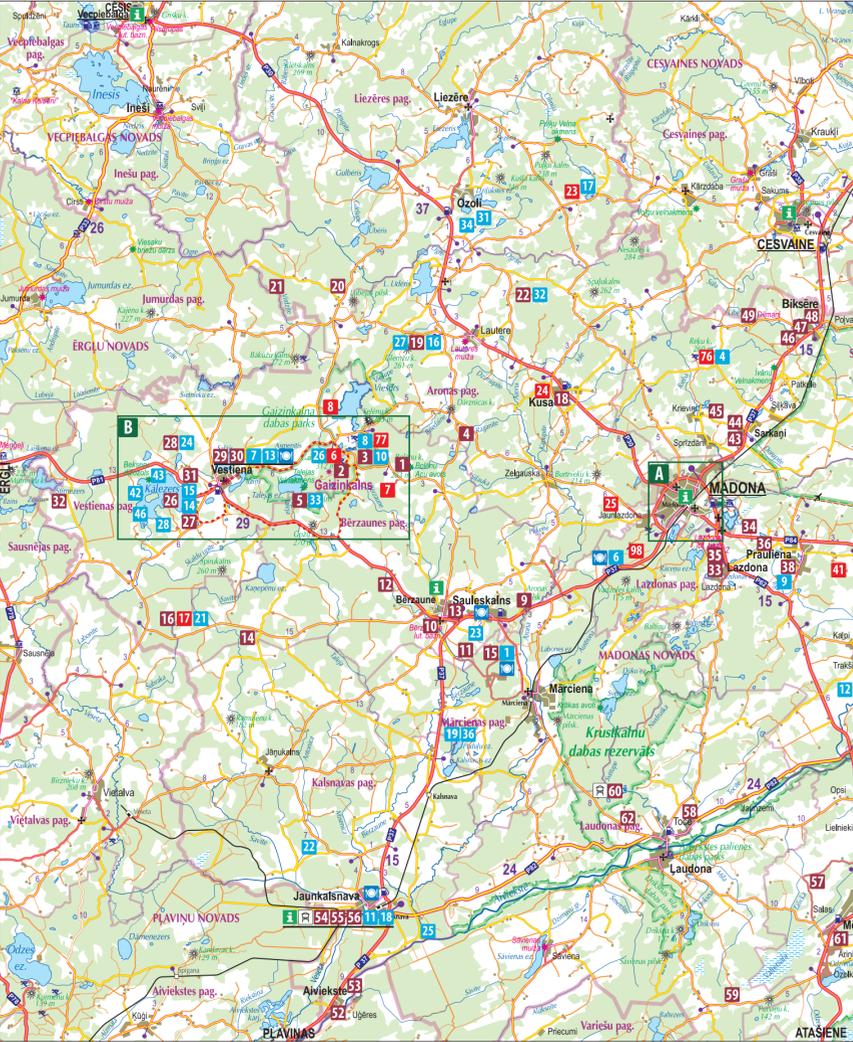
16 **21** **f** **Viesu māja "Šubrākrasti",** Kalnozols, Bērzaunes pag. GPS 56.8026, 25.8314, tel. 22441173, 29189120*, www.arakalnozols.lv Ekskursija, ražošanas iekārtu darbnīca, motu sporta vēsture, kalns ar serpentinu ceļu (219 m vjl.), ānava ar dīķu kaskādēm (15 ha), plavau golfs, vieta kāzu svēbnībām un sporta spēlēm, nometņu organizēšana, zupa uz ugunsurka, puķu stādi.

VIDES OBJEKTS "Latvija skan" (mākslinieki I. Maillits) Praulienas pag. Objekts izvietē vieta, kur 1866. gadā notika pirmie latviešu skolēnu koru svētki.

17 **Trošu tilts pār Aivieksti,** Praulienas pag. GPS 56.7711, 26.4380.



16 **Del. * Apmeklējumi pēc pieteikuma!**



SARKAŅU, BIKSĒRES UN DZELZAVAS APKĀRTNE

43 **Sarkanu amatu skola,** Sarkanu pamatskola, Sarkanji, GPS 56.8793, 26.2635, tel. 29424739*. Ekskursija pa audēju un rokdarbnieku darbnīcu, P.Vilmonsa stelles, nodarbības. Apmēnota ekskursija pa **43** un **44**.

44 **Madonas muzeja etnogrāfijas un sadzīves priekšmetu krātuve,** Sarkanu skola, Kalna iela 2, Sarkanji, GPS 56.8789, 26.2629, tel. 26579716, 20221997*. Darba rīki, mēri un tvertnes, sadzīves priekšmetu un mebeļu kolekcija, 19.-20.gs. dzīvojamā istaba, ekspozīcija par novadniekiem (aktīrsi Oļgu Dreģi u.c.), līnu un vilnas apstrāde.

45 **"Vitoli strausti",** Vitoli, Sarkanu pag. GPS 56.8853 26.2421, tel. 26471881*. Ekskursija pa saimniecību, dzīvnieku vērošana: Afrikas strausi un emu.

46 **Biksēres avots,** populāra ūdens ņemšanas vieta, GPS 56.9189, 26.3116.

47 **f** **JAUNUMSI "Ozolkalna klēts",** Libes Ozolkalns, Biksēre, Sarkanu pag. GPS 56.9203, 26.3106, tel. 29424633*. Līgas Kubas aušanas un rokdarbu darbnīca, ekskursijas, nodarbības, austu izstrādājumu iegāde un pasūtīšana, stelju izgatavošana.

48 **f** **"Biksēres muiza un parks ar skulptūrtārpi,** Biksēre, Sarkanu pag. GPS 56.9231, 26.3065, tel. 28621303, 29424739*. Muizas komplekss ēkas saglabājusās no mūizkungs Magnusa laikiem (19. gs.). Senlietu muizejs „Biksēres klēts”, parks ar brīvdabas skulptūrtārpi, atpūtas vietas, skatu panorāma.

49 **f** **Medicīnas profesora A. Bieziņa muzejs "Jaundimlāņi",** Sarkanu pag. GPS 56.9259, 26.2739, tel. 29452112*. Latvijā bērnu ķirurģijas pamatlīdzekļa A. Bieziņa (1897-1975) dzimtas mājas. Muzejs ir P. Stradiņa Medicīnas vēstures muzeja filiāle.

AKTĪVĀ ATPŪTA

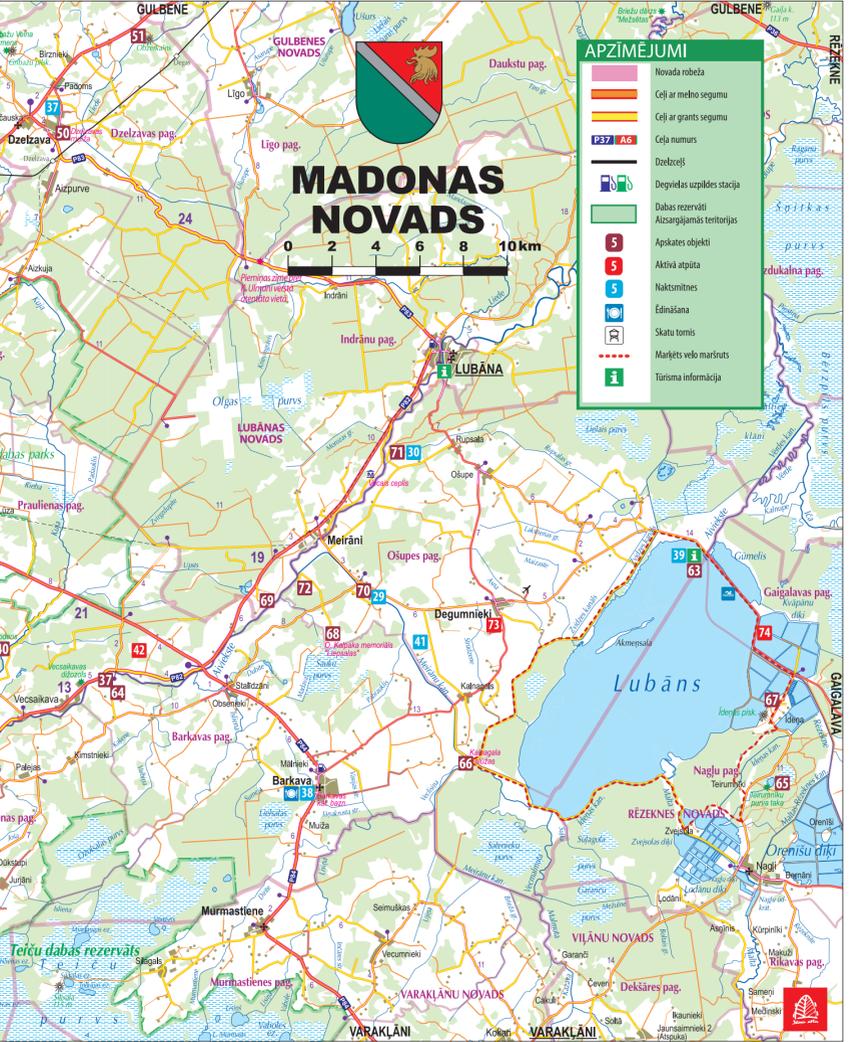
18 **f** **Sautuve "Palesas",** Praulienas pag. GPS 56.8254, 26.3263, tel. 28336872*, www.cihpihiv Apalā gendā, tāišaūnas un skrejošo dzīvnieku silietu šautuves, amerikāņu traps, šaūšanas apmācības, sportings.

22 **Zirgu izjādes "Jaunzeimi",** Praulienas pag. GPS 56.7864, 26.4808, tel. 29459432*. Izjādes, vīznāšanās pajūgā vai kamanās.

EDINĀŠANA **38** **39**



49 **Del. * Apmeklējumi pēc pieteikuma!**



LUBĀNA EZERA APKĀRTNE

14 **km garumā un 9 km platumā. Ezera krasti ir pārvēdoti, tos ieskauj savdabīga dambju un kanālu sistēma. Ziemeļaustrumu krastā ir peldvieta un atpūtas vietas. Lubāna ezera apkārtnes vēsture, gida pakalpojumi, naktsmītnes.**

15 **Pulkveža O. Kalpaka dzimtas mājas "Liespas",** Osūpes pag. GPS 56.7889, 26.2522, tel. 26400999*. Piemiņas memoriāls Latvijas bruņoto spēku pirmajam komandierim pulkvedim O. Kalpākam (1882-1919). Ekskursija, piknīka vieta, nometņu organizēšana.


16 **Piemieņkulis pulkvedim O. Kalpākam,** Visagala kapi, Indrānu pag. GPS 56.8048, 26.5686. Dzimtas apbedījumu vieta ar K.Zāles un A. Dziņkaļa 1927.g. veidotu piemieņnieki.

17 **Zemnieku saimniecība "Jaunkalēji",** Kalēji, Osūpes pag. GPS 56.8038, 26.6472, tel. 29104869*. Lauku maizes cepšana, grupu ekskursijas, degustācija, latviskā virtuve, grupu ēdīnāšana*, kāzu izdarību programma, piknīka un teltis vietas, jēra gāļa.

18 **Lauku māja "Kodoli",** Osūpes pag. GPS 56.8654, 26.6761, tel. 29331268*. Sarunas par pirti, pirtina, pirtniecē, pirts rituāls, aromterapija, pirts skrūbji, augu eļļas, zāļu tējas, tēlsu un laivotāju nometnes vietas.

19 **Zemnieku saimniecība "Zīles",** Osūpes pag. GPS 56.8120, 26.6003, tel. 26138020*. Aitkopība, aitū un gaļas liellopu ganāmpulku apskate, tikšanās ar saimnieku. Apmeklējumi tikai vasarā.

EDINĀŠANA **"JAK Barkavas strukturviennība",** Dzirnavu iela 1, Barkava, tel. 64807214.



63 **Del. * Apmeklējumi pēc pieteikuma!**



AKTĪVĀ ATPŪTA

11 **Pārvietojamā muveida pirts, Alņi,** Osūpes pag. GPS 56.7789, 26.6880, tel. 28893026*.

23 **Degumnieku aktīvas atpūtas centrs,** Skolas iela 13, Degumnieki, GPS 56.7976, 26.7483, tel. 27803237. Baseīns, saūna, ūdens aerobikas nodarbības, treniņzāle.

24 **f** **Ūdens tūrisma centrs „Bāka”,** Kvāpāni, Gaigalavas pag. GPS 56.7848, 26.9430, tel. 26663358, http://baka-rezeknesnovads.lv Skatu terase (augstums 10 m), izstāžu zāle, kuteris, vīndrēģinis, ūdenslēcēps, sporta laukums, velo (10), SUP, kajaki, naktsmītnes u.c.

******* **Marķēts velo maršruts "Apkārt Lubānam",** garums 57 km.

LAIVOŠANA **pa Aiviekstes upi:** maršruti, kanoe laivu noma, laivu transportēšana, tel. 25434346*, 26649344*.

13 **Laivas, makšķerēšana. 38 39 74**



63 **Del. * Apmeklējumi pēc pieteikuma!**



72 **Del. * Apmeklējumi pēc pieteikuma!**



65 **Del. * Apmeklējumi pēc pieteikuma!**